

PLANZEICHEN gemäß PlanzV 90

Flächen für Aufschüttungen
 Flächen für die Gewinnung von Bodenschätzen
 Flächen für Abgrabungen oder für die Gewinnung von Bodenschätzen

Flächen für Aufschüttungen
 Flächen für die Gewinnung von Bodenschätzen
 Flächen für die Landwirtschaft und Wald
 Flächen für die Landwirtschaft

Planungen, Nutzungsregelungen, Maßnahmen und Flächen für Maßnahmen zum Schutz, zur Pflege und zur Entwicklung von Natur und Landschaft
 Umgrenzung von Flächen für Maßnahmen zum Schutz, zur Pflege und zur Entwicklung von Natur und Landschaft
 Landespflegerische Maßnahmen entsprechend "Landespflegerischer Katalog"
 Flächen für Maßnahmen zum Schutz, zur Pflege und zur Entwicklung von Natur und Landschaft
 Ausgleichsflächen aus Bebauungsplan
 nach § 24 LPFG
 pauschal geschützte Fläche

Sonderbauflächen
 Sondergebiete, die der Erholung dienen
 Sonstige Sondergebiete
 Flächen für den Gemeinbedarf
 Öffentliche Verwaltungen
 Schulen
 Kirchen und kirchlichen Zwecken dienende Gebäude u. Einrichtungen
 Sozialen Zwecken dienende Gebäude u. Einrichtungen
 Gesundheitlichen Zwecken dienende Gebäude u. Einrichtungen
 Flächen für Sport- und Spielanlagen
 Sportanlagen

Regelungen für die Sachhaltung und für den Denkmalschutz
 Umgrenzung von Gesamtingen (Ensembles), die dem Denkmalschutz unterliegen
 Einzelsingen (unbewegliche Kulturdenkmale), die dem Denkmalschutz unterliegen

Regelungen für die Sachhaltung und für den Denkmalschutz
 Umgrenzung der Flächen, bei denen der Denkmalschutz bei den Maßnahmen gegen äußere Einwirkungen oder bei deren besondere bauliche Sicherungsmaßnahmen gegen Naturgewalten erforderlich sind
 Umgrenzung von Flächen, bei denen der Denkmalschutz bei den Maßnahmen gegen äußere Einwirkungen oder bei deren besondere bauliche Sicherungsmaßnahmen gegen Naturgewalten erforderlich sind
 Kennzeichnung der Lage von Flächenanordnungen
 Umgrenzung der Flächen, die von der Bebauung freizuhalten sind

Sonstige Planzeichen
 Umgrenzung von Flächen, bei denen der Denkmalschutz bei den Maßnahmen gegen äußere Einwirkungen oder bei deren besondere bauliche Sicherungsmaßnahmen gegen Naturgewalten erforderlich sind
 Umgrenzung der Gebiete, in denen bestimmte, die Luft erheblich verunreinigende Stoffe nicht oder nur beschränkt verwendet werden dürfen
 Aufgestellt:
 Aufstellungsbeschluss vom: 24.01.2006
 Der Bürgermeister:
 gez. Zimmer
 -DS-

sonstige Planzeichen
 Umgrenzung der Flächen, bei denen der Denkmalschutz bei den Maßnahmen gegen äußere Einwirkungen oder bei deren besondere bauliche Sicherungsmaßnahmen gegen Naturgewalten erforderlich sind
 Umgrenzung der Gebiete, in denen bestimmte, die Luft erheblich verunreinigende Stoffe nicht oder nur beschränkt verwendet werden dürfen
 Der Bürgermeister:
 gez. Zimmer
 -DS-

Der Flächennutzungsplan hat nach Beschluss durch den Verbandsgemeinderat vom 13.07.2006 und 23.01.06 in der Zeit vom 13.07.06 bis einschl. 13.08.06 Hand. nach § (2) Baugesetzbuch ausgelegen. 02.01.06 bis 16.01.06
 Der Bürgermeister:
 gez. Zimmer
 -DS-

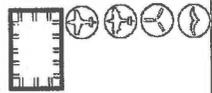
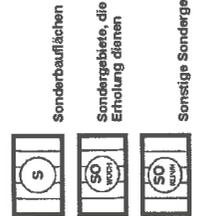
Der Flächennutzungsplan wurde am: 02.01.2006 vom Verbandsgemeinderat beschlossen.
 Der Bürgermeister:
 gez. Zimmer
 -DS-

Genehmigt:
 Gehört zum Bescheid vom: 10.07.2006
 A.Z.: 6164/610/13133A
 Kreisverwaltung Bad Kreuznach i.V.
 gez. Zachau
 Ausfertigungsvermerk:
 Nach Abschluss des Genehmigungsverfahrens (§ 6 BaUGB) wird der Flächennutzungsplan hiermit ausfertigt. Die ortsübliche Bekanntmachung gem. § 6 BaUGB wird unverzüglich durchgeführt.
 d. Langenlocherstr. 13.07.2006. gez. Zimmer.
 Ort, Datum
 Unterschrift


Genehmigt:
 Gehört zum Bescheid vom: 10.07.2006
 A.Z.: 6164/610/13133A
 Kreisverwaltung Bad Kreuznach i.V.
 gez. Zachau
 Ausfertigungsvermerk:
 Nach Abschluss des Genehmigungsverfahrens (§ 6 BaUGB) wird der Flächennutzungsplan hiermit ausfertigt. Die ortsübliche Bekanntmachung gem. § 6 BaUGB wird unverzüglich durchgeführt.
 d. Langenlocherstr. 13.07.2006. gez. Zimmer.
 Ort, Datum
 Unterschrift



-DS-



Schutzstreifen	
RWE	Saat-Fernmaß
Leitung	Leitung
20 KVF	Schutzstreifen
110 KVF	Gas
220 KVF	2x 4,00 m
Gas	




Flächen (§ 6 Abs. 2 Nr. 3, § 9 Abs. 1 Nr. 1 und Abs. 5 BaUGB)

Schutzstreifen
 Saal-Fernmaß
 Leitung
 Gas
 2x 4,00 m

Flächensignatur
 Parkanlage
 Dauerkeimgärten
 Sportplatz
 Umgrenzung der Flächen mit Wasserrechtlichen Festsetzungen
 Umgrenzung von Flächen für die Wasserwirtschaft, Hochwasserschutz und die Regelung des Wasserabflusses (§ 3 Nr. 7 und Abs. 4, § 9 Abs. 1 Nr. 8 und Abs. 6 BaUGB)

Wasserflächen
 Regennacktalbecken
 Überschwemmungsgebiet



Kreisverwaltung / Abschrift stimmt
 dem Original überein.

Kreuznach, den 13-07-06

